

Unser Service

Anreise

Das Westdeutsche Tumorzentrum (WTZ) gehört zum Universitätsklinikum Essen. Der Campus des Universitätsklinikums Essen liegt im Stadtteil Holsterhausen und ist gut mit öffentlichen Verkehrsmitteln und per PKW erreichbar.

Anreise mit öffentlichen Verkehrsmitteln



Das Universitätsklinikum Essen ist mit folgenden Bus- und Bahnlinien zu erreichen:

- Die **U-Stadtbahn (U17)**, Haltestelle "Holsterhauser Platz" und
- die **Straßenbahn (106)**, Haltestelle "Klinikum"

fahren tagsüber im 10-Minuten-Takt.

Eine Anreise mit dem Bus ist mit den **Linien 160/161** möglich, die Endstation ebenfalls "Klinikum".

Anreise mit dem PKW



> Bei Anreise über die **Autobahn A 52:**

Abfahrt Essen-Rüttenscheid und dann der Beschilderung Universitätsklinikum folgen.

> Bei Anreise über die **Autobahn A 40:**

Abfahrt Essen-Holsterhausen und dann der Beschilderung Universitätsklinikum folgen.



Parkmöglichkeiten bestehen in kostenpflichtigen Parkhäusern an der Hufelandstraße/Haupteingang und an der Virchowstraße.

Anreise über einen Flughafen



Die nächstgelegenen Flughäfen sind **Dortmund** und **Düsseldorf International**.

DOWNLOADS


-  **Lageplan**
-  **your guide - a guide through the Essen University Hospital**

- [→ Interaktive Anreiseplattform](#)
-

- [→ Shuttle-Bus-Service](#)
-



Westdeutsches Tumorzentrum Essen (WTZ)
Universitätsklinikum Essen
Hufelandstraße 55, 45147 Essen

© 2017 Westdeutsches Tumorzentrum Essen (WTZ) – das Comprehensive Cancer Center des  **Universitätsklinikum Essen**